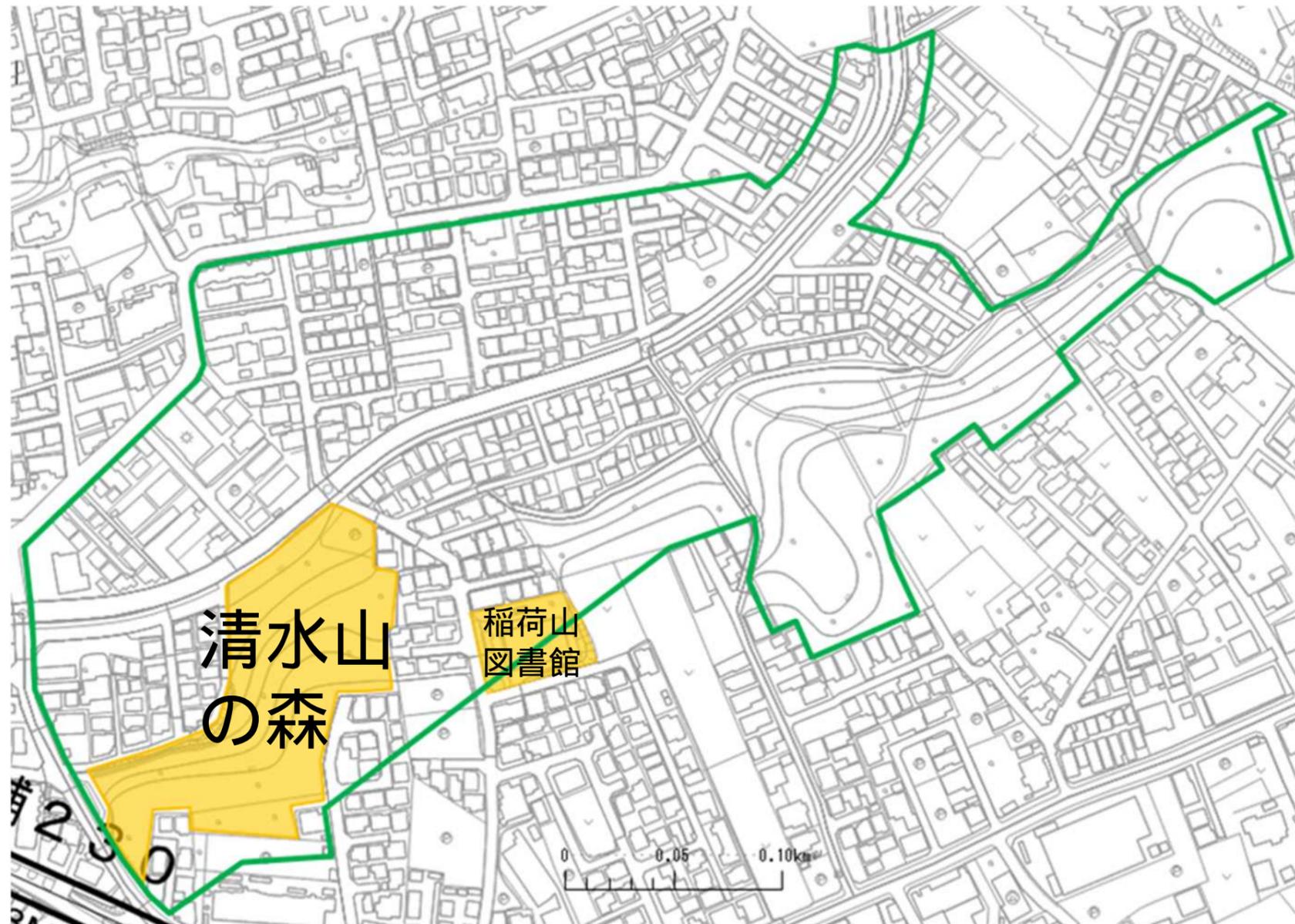


【参考】 清水山の森における 植物について

1 稲荷山公園区域の状況



	都市計画決定区域
	都市公園開園区域

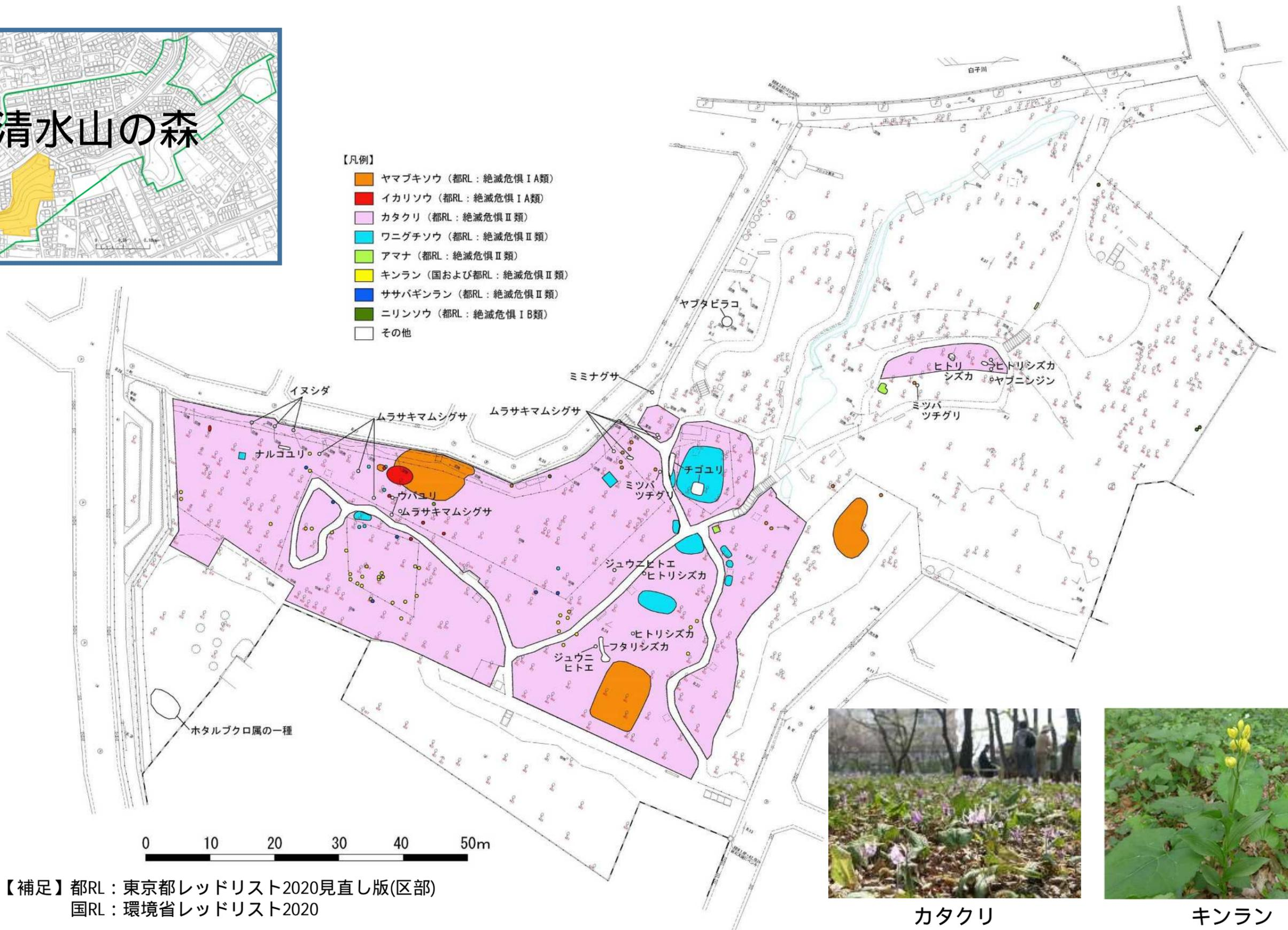
稲荷山公園の都市計画区域内の**清水山の森**(1.1ha)において過去に植物の調査を行っています。

調査年
・清水山の森 平成25年度調査。
清水山の森開園前の調査のため、【参考】としております。ただし、現在の植物相も調査時と大きな相違ないことを確認しております。

2 主な植物の分布（清水山の森 4～5月）



- 【凡例】
- ヤマブキシソウ（都RL：絶滅危惧ⅠA類）
 - イカリソウ（都RL：絶滅危惧ⅠA類）
 - カタクリ（都RL：絶滅危惧Ⅱ類）
 - ワニグチソウ（都RL：絶滅危惧Ⅱ類）
 - アマナ（都RL：絶滅危惧Ⅱ類）
 - キンラン（国および都RL：絶滅危惧Ⅱ類）
 - ササバギンラン（都RL：絶滅危惧Ⅱ類）
 - ニリンソウ（都RL：絶滅危惧ⅠB類）
 - その他



カタクリ



キンラン

【補足】都RL：東京都レッドリスト2020見直し版(区部)
 国RL：環境省レッドリスト2020

2 主な植物の分布（清水山の森 6～7月）



- 【凡例】
- ハリガネワラビ
 - ミサキカグマ
 - ヤマユリ
 - ヘビノネゴザ

0 10 20 30 40 50m



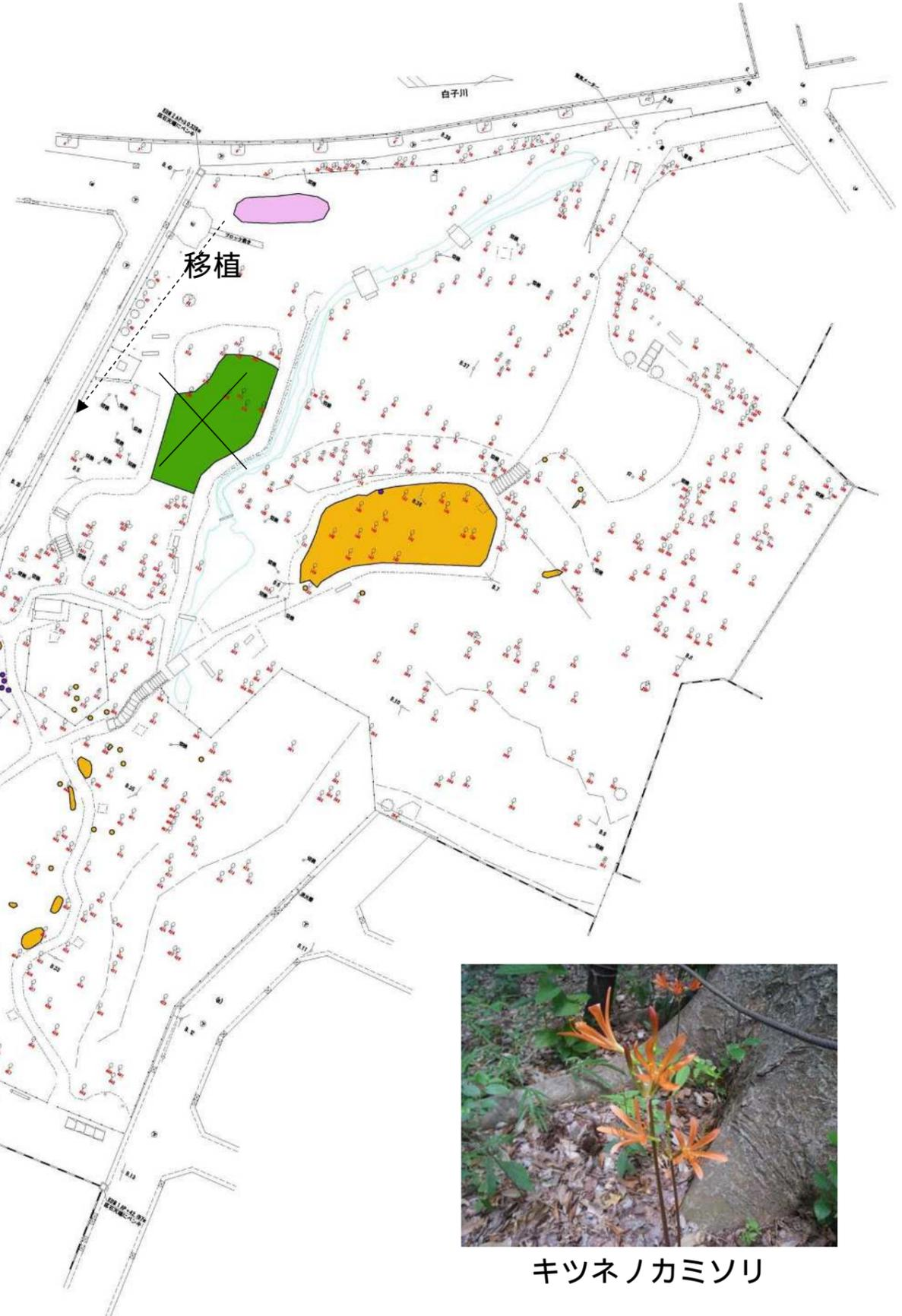
ハリガネワラビ

2 主な植物の分布（清水山の森 8～10月）



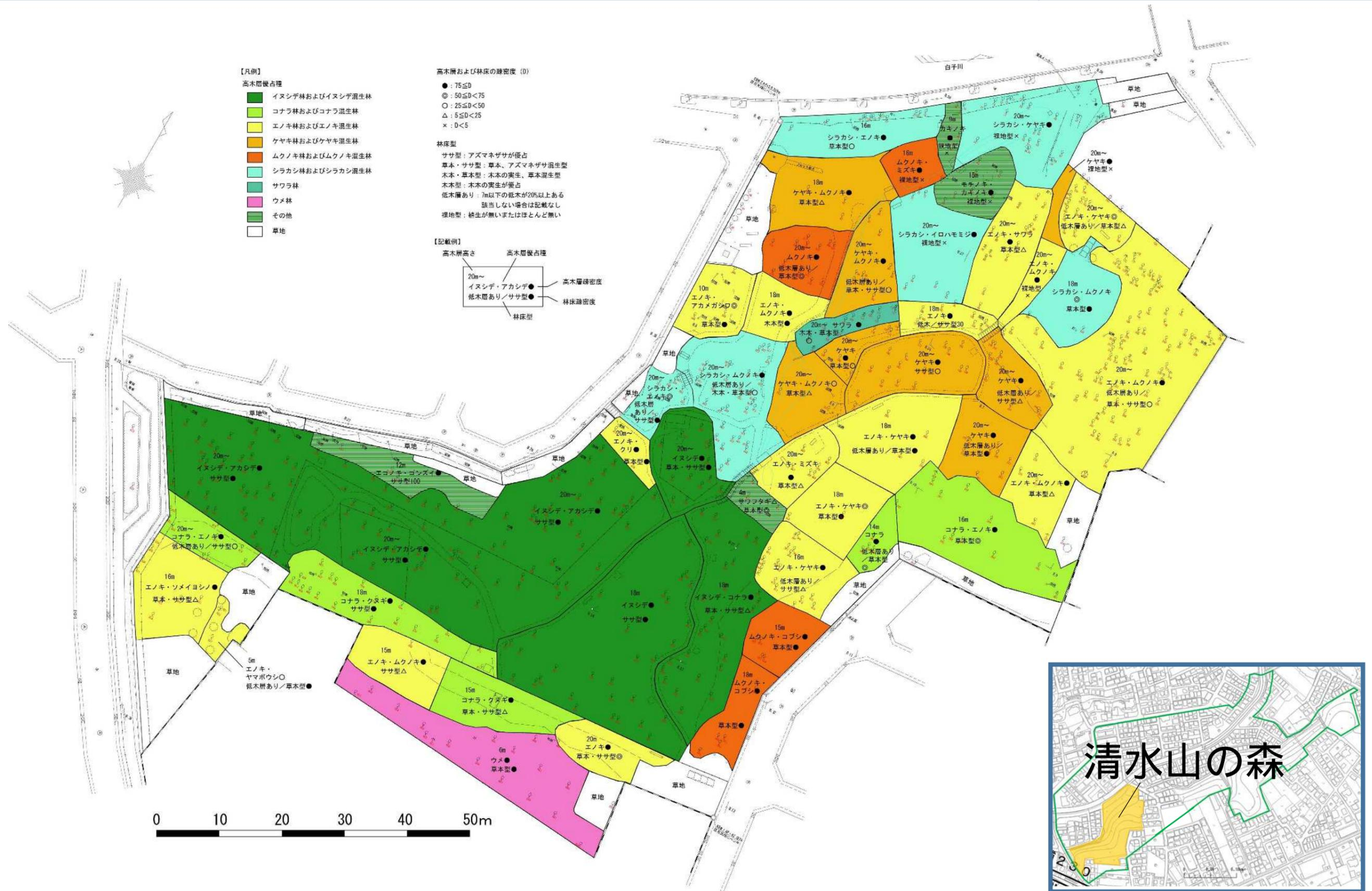
- 【凡例】
- キツネノカミソリ（開花期）（都RL：絶滅危惧Ⅱ類）
 - ヤマホトトギス
 - シラヤマギク
 - ノダケ
 - トネアザミ
 - ノコンギク
 - カントウヨメナ
 - トウネズミモチ（要注意外来生物）

トウネズミモチは清水山の森開園時、公園管理の中で伐採しております。



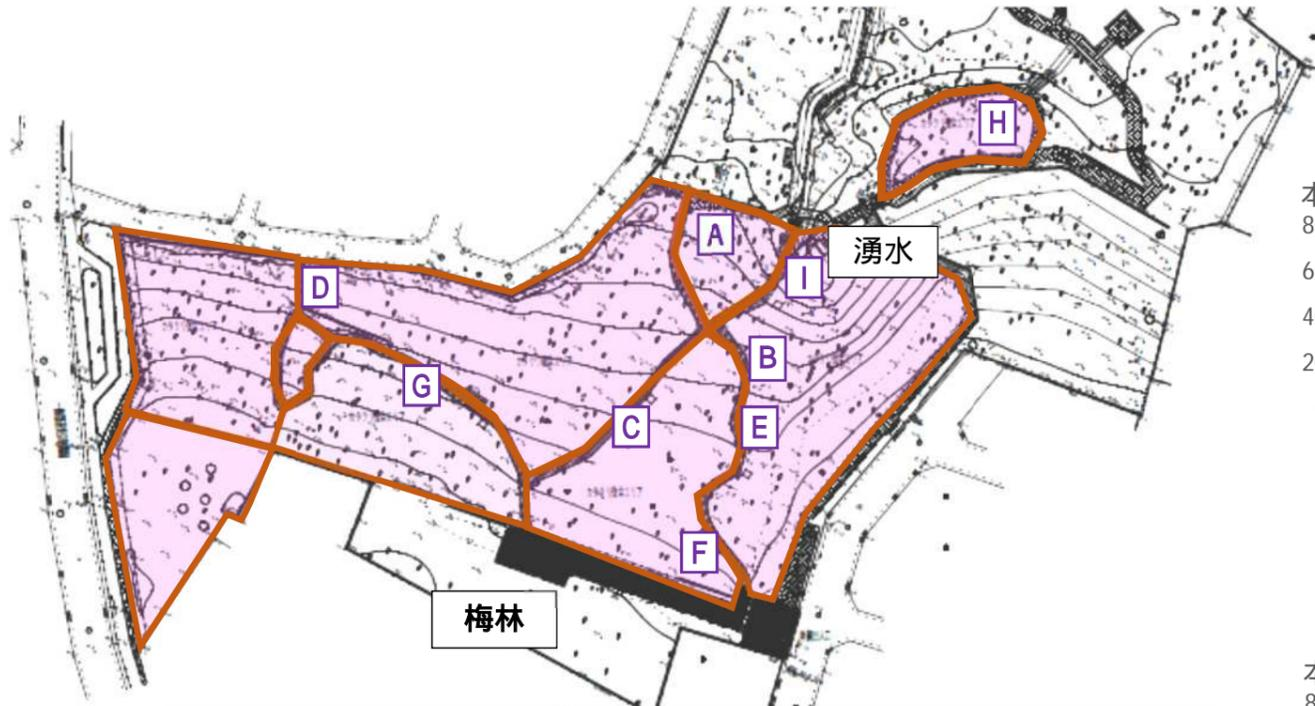
キツネノカミソリ

3 樹木の分布 (清水山の森)

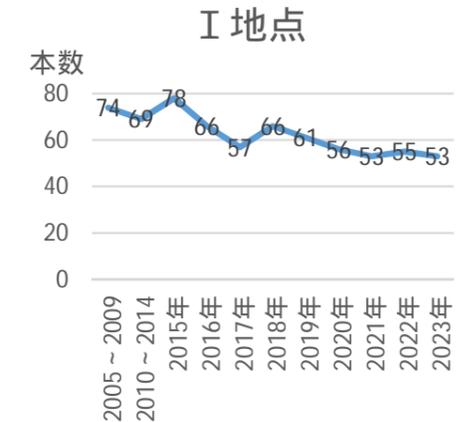
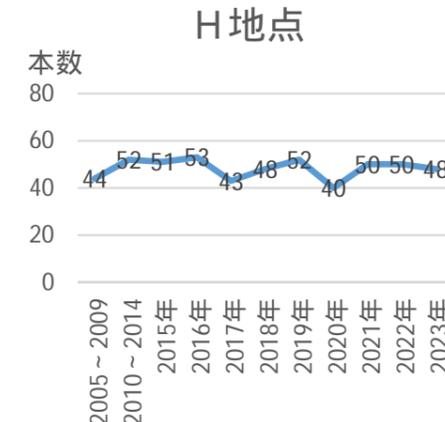
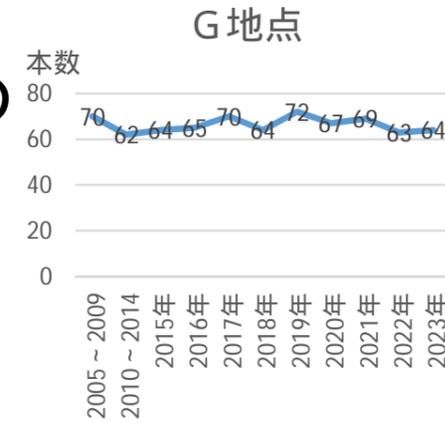
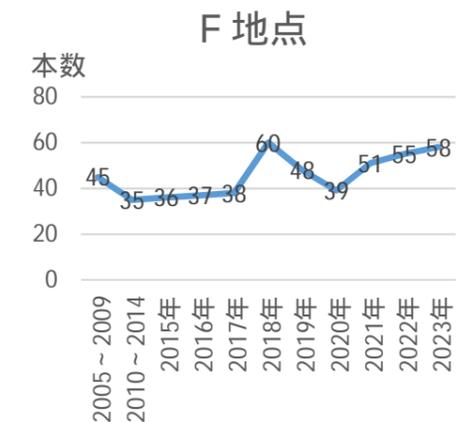
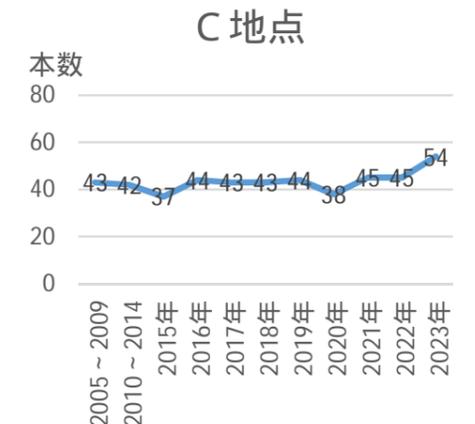
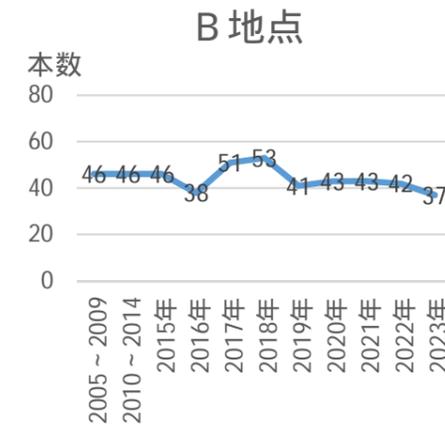


4 カタクリの株数について（清水山の森）

カタクリの株数について平成17年から図のA～Iの地点で調査を行っています。



～ 地区 地区は閉鎖管理区域外
観察調査地点(A～I点・各1m×1m)



各地点でのカタクリは緩やかな減少と
なっています。

なお、平成25年度の調査では、清水山の
森(当時は清水山憩いの森)全体のカタクリ
の株数の推定値は10万株となっています。